

UCHWAŁA NR XXVII/128/05
Rady Gminy Nowe Miasto Lubawskie z/s w Mszanowie
z dnia 12 lipca 2005r.

w sprawie zatwierdzenia planu rozwoju miejscowości Jamielnik

Na podstawie art. 18 ust. 2 pkt 6 ustawy z dnia 8 marca 1990r. o samorządzie gminnym (Dz.U. z 2001r. Nr 142, poz. 1591 ze zm.),

Rada Gminy

uchwała:

§ 1. Zatwierdzić plan rozwoju miejscowości Jamielnik w brzmieniu załącznika do niniejszej uchwały.

§ 2. Wykonanie uchwały powierzyć Wójtowi Gminy.

§ 3. Uchwała wchodzi w życie z dniem podjęcia.

Przewodniczący Rady Gminy

mgr inż. Roman Brzeski

załącznik do uchwały nr XXVII/128/05
Rady Gminy Nowe Miasto Lubawskie z/s w Mszanowie
z dnia 12.07.2005r.

PLAN ROZWOJU MIEJSCOWOŚCI JAMIELNIK



Gmina Nowe Miasto Lubawskie
2005

SPIS TREŚCI

I. Obszar i czas realizacji Planu Rozwoju Miejscowości	4
II. Powiązanie projektów z innymi działaniami realizowanymi na terenie gminy/powiatu/województwa	4
III. Aktualna sytuacja społeczno – gospodarcza na obszarze objętym wdrażaniem Planu	10
1. Położenie, powierzchnia, ludność	10
2. Środowisko przyrodnicze	12
3. Uwarunkowania historyczne	14
4. Dziedzictwo kulturowe i turystyka.....	14
4.1 Infrastruktura techniczna.....	18
5. Gospodarka.....	21
5.1 Główni pracodawcy	21
5.2 Rolnictwo	22
6. Sfera społeczna.....	23
6.1 Sytuacja demograficzna i społeczna terenu.....	23
6.2 Warunki i jakość życia mieszkańców	25
6.3 Bezrobocie	27
IV. Zadania polegające na poprawie sytuacji na danym obszarze	30
1. Celowość zadań planowanych do realizacji	30
2. Lista zadań.....	32
V. Realizacja zadań i projektów	32
VI. Charakterystyka poszczególnych zadań inwestycyjnych	35

I. Obszar i czas realizacji Planu Rozwoju Miejscowości

Obszarem realizacji Planu Rozwoju Miejscowości jest miejscowość Jamielnik w gminie Nowe Miasto Lubawskie w powiecie nowomiejskim. Plan Rozwoju Miejscowości obejmuje lata 2005 – 2013.

II. Powiązanie projektów z innymi działaniami realizowanymi na terenie gminy/powiatu/województwa

Plan Rozwoju Miejscowości jest dokumentem programowym, który integruje potrzeby społeczności lokalnej w zakresie ładu kulturowo – ekologicznego, społecznego, gospodarczo – infrastrukturalnego. W swoich ustaleniach bazuje na dokumentach i programach planistycznych będących podstawą polityki regionalnej zarówno na poziomie krajowym, wojewódzkim, powiatowym jak i gminnym. Zgodność Planu Rozwoju Miejscowości ze strategicznymi dokumentami planistycznymi jest warunkiem koniecznym jego skutecznej realizacji.

Ø Dokumenty lokalne

Strategia Rozwoju Nowe Miasto Lubawskie oraz gminy Nowe Miasto Lubawskie i Kurzętnik

Strategia Rozwoju została uchwalona przez wspólne posiedzenie Rad: Miasta i Gmin, które strategią tworzyły w dniu 16 czerwca 1998 r.

Strategia określa misję obszaru jako:

„Ziemia Nowomiejska integruje dla tworzenia nowych miejsc pracy, a także ochrony środowiska, wzrostu wykształcenia, bezpieczeństwa i zdrowia mieszkańców”.

Wizję obszaru natomiast (w perspektywie roku 2010 i dalszej) można określić w następujący sposób:

Grupa odniesienia	Treść pożądanego stanu obszaru dla grupy odniesienia
--------------------------	---

Mieszkańcy obszaru	<ol style="list-style-type: none"> 1. Praca i mieszkanie dla każdego 2. Powszechny dostęp do edukacji, kultury i sportu
Władze samorządowe	<ol style="list-style-type: none"> 1. Wykształcone, komunikatywne władze o dużym autorytecie i poparciu społecznym 2. Operatywni liderzy
Przedsiębiorcy i inwestorzy	<ol style="list-style-type: none"> 1. Pełna infrastruktura techniczna „pod inwestycje” 2. Stabilne zasady inwestowania 3. Odpowiednio wykształcone zasoby pracy
Rolnicy	<ol style="list-style-type: none"> 1. Wieś wielofunkcyjna 2. Pełna specjalizacja i wysoka towarowość produkcji rolnej 3. Zróżnicowane formy własnościowe gospodarstw rolnych i spółdzielni

Cele strategiczne określone dla realizacji powyższych założeń przedstawiają się w następujący sposób:

I. Praca

II. Wzrost dochodów ludności

- Miejsca pracy w nowych działalnościach gospodarczych
- Wzrost liczby miejsc pracy w istniejących zakładach poza rolnictwem
- Większe dochody właścicieli i pracowników istniejących zakładów
- Większe dochody w rolnictwie
- Znacząco większe dochody z turystyki

III. Poprawa stanu środowiska i jego walorów

- **Czyste środowisko wodne**
- Czyste powietrze w miejscach zamieszkania i wypoczynku
- Znacznie mniejszy wpływ odpadów stałych na środowisko
- **Wysoka jakość przestrzeni zabudowanej w tym dobrze zachowane i eksponowane zabytki**
- Zachowane piękno oraz wartości kulturowe i przyrodnicze krajobrazu otwartego
- Większa powierzchnia lasów
- Zachowane ekosystemy łąkowo –torfowe

IV. Uniwersalne wykształcenie i przygotowanie do życia

- **Wysoki ogólny poziom wykształcenia**
- **Ukształtowane właściwe postawy młodzieży**
- Wysokie umiejętności praktyczne
- Dobra znajomość języków obcych
- **Rozwinięte talenty**

- Ograniczona emigracja osób wykształconych i aktywnych

V. Bezpieczeństwo i zdrowie

- **Silne ograniczenia przestępstw i zagrożeń**
- Ograniczenie do minimum frustracji i patologii
- **Bezpieczny i zdrowy styl i formy życia w obszarze**
- Dłuższe życie mieszkańców obszaru

VI. Mieszkania

- Duża podaż mieszkań na rynku
- Duża różnorodność form i cen budownictwa mieszkaniowego
- Dobry przeciętny standard mieszkań i osiedli

Realizacja zadań zawartych w Planie Rozwoju Miejscowości Jamielnik przyczyni się do realizacji postawionych celów strategicznych zawartych w Strategii Rozwoju Obszaru Nowe Miasto Lubawskie.

Plan Rozwoju Lokalnego Gminy Nowe Miasto Lubawskie

Plan Rozwoju Miejscowości Jamielnik wpisuje się w Plan Rozwoju Lokalnego Gminy Nowe Miasto Lubawskie, który szereguje cele rozwoju gminy w trzech Priorytetach:

Priorytet I: Poprawa zagospodarowania infrastrukturalnego obszaru gminy

Priorytet II: Poprawa zagospodarowania w infrastrukturę społeczną obszaru powiatu

Priorytet III: Rozwój zasobów ludzkich

Do najważniejszych celów cząstkowych PRL należą:

1. Budowa i modernizacja urządzeń do odprowadzania i oczyszczania ścieków,
2. Budowa i modernizacja urządzeń do zaopatrzenia w wodę i poboru wody,
3. Budowa i modernizacja dróg gminnych
4. Wprowadzenie kompleksowego systemu gospodarki odpadami
5. Kompleksowe uzbrojenie terenu pod inwestycje
- 6. Budowa i modernizacja gminnej bazy kulturalnej**
- 7. Budowa i modernizacja gminnej bazy turystycznej**
- 8. Budowa i modernizacja gminnej bazy edukacyjnej**

Zadania ujęte w Planie Rozwoju Miejscowości Jamielnik w głównej mierze wpisują się w cele 6 – 8 Planu Rozwoju Lokalnego Gminy.

Program ochrony środowiska

Celem strategicznym, czyli misją powiatu nowomiejskiego, a więc i gmin wchodzących w jego skład, jest:

„Proekologiczny rozwój powiatu – działanie w kierunku osiągnięcia wysokiej świadomości ekologicznej społeczeństwa, zachowania walorów środowiskowych, krajobrazowych i przyrodniczych oraz pełna kontrola przestrzegania przepisów w zakresie ochrony środowiska i przyrody, zmierzające do osiągnięcia pozycji lidera w województwie w zakresie czynnej ochrony środowiska”.

Zadania przedstawione w harmonogramie Planu wynikają bezpośrednio z zapisów Programu Ochrony Środowiska Województwa Warmińsko-Mazurskiego na lata 2003-2006 z uwzględnieniem perspektywy na lata 2007-2010, Programu Ochrony Środowiska Powiatu Nowomiejskiego, Planu Rozwoju Lokalnego Gminy Nowe Miasto Lubawskie, Planu Strategicznego Obszaru Lokalnego miejscowości Nowe Miasto Lubawskie oraz gmin Kurzętnik i Nowe Miasto Lubawskie, a także diagnozy stanu środowiska w gminie Nowe Miasto Lubawskie.

Cele główne Planu:

1. Wzrost świadomości ekologicznej,

2. Zagospodarowanie przestrzenne uwzględniające wymogi ochrony środowiska, przyrody i krajobrazu,

3. Ochrona ekosystemów wodnych,

4. Ochrona jakości wód,

5. Rozwój turystyki niezagrażający stanowi środowiska,

6. Dobry stan atmosfery,

7. Ochrona przyrody, bioróżnorodności i puli genowych,

8. Ochrona gleb przed degradacją,

9. Optymalna lesistość,

10. Racjonalne wykorzystanie zasobów naturalnych, materiałów i energii.

Zadania przewidziane do realizacji w Planie Rozwoju Miejscowości Jamielnik są zgodne i wynikają z celów Planu Ochrony Środowiska.

Strategia Rozwoju Powiatu Nowomiejskiego

Realizacja celów Planu Rozwoju Miejscowości Jamielnik wynika z założeń zawartych w Strategii Rozwoju Powiatu Nowomiejskiego.

Cel strategiczny rozwoju powiatu został sformułowany jako:

Zrównoważony rozwój gospodarczy i społeczny powiatu,

natomiast cel nadrzędny to:

Zapewnienie dobrobytu rodzin, ich rozwoju intelektualnego, umocnienie ich samodzielności materialnej oraz poczucie bezpieczeństwa.

Cele operacyjne poprzez realizację, których nastąpi realizacja celu strategicznego i nadrzędnego sformułowano następująco:

- Dobra infrastruktura techniczna
- Dobrze rozwinięta przedsiębiorczość
- Dobrze rozwinięty przemysł
- Rentowne rolnictwo
- **Zdrowe społeczeństwo**
- Zlikwidowanie barier dla osób niepełnosprawnych
- **Turystyka – ważnym źródłem dochodów mieszkańców powiatu**
- Godziwe dochody ludności wiejskiej na terenie byłych PGR-ów
- **Dobry system oświaty**
- Dochody powiatu na optymalnym poziomie

Zadania przewidziane do realizacji w Planie Rozwoju Miejscowości Jamielnik wpłyną na prawidłowy rozwój społeczeństwa miejscowości oraz staną się przykładem do naśladowania dla innych miejscowości, gmin jak i powiatów.

Ø Dokumenty regionalne

„Strategia rozwoju społeczno – gospodarczego województwa warmińsko – mazurskiego”

Strategia Rozwoju Powiatu Nowomiejskiego, Plan Rozwoju Lokalnego Gminy oraz Plany Rozwoju Miejscowości muszą być spójne z ustaleniami dokumentów programowych na poziomie regionalnym. Ich cele, a co za tym idzie – zadania przewidziane do wdrożenia, wynikają z wytycznych „Strategii rozwoju społeczno – gospodarczego województwa warmińsko – mazurskiego” oraz „Planu zagospodarowania przestrzennego województwa”.

„Strategia rozwoju społeczno – gospodarczego województwa warmińsko – mazurskiego” jako cel nadrzędny stawia „rozwój Warmii i Mazur na rzecz spójności ekonomicznej, społecznej i przestrzennej w jednoczącej się Europie”. Cele strategiczne sformułowano w ośmiu obszarach rozwoju, przyjętych jako priorytetowe dla województwa warmińsko - mazurskiego: wspieranie przedsiębiorczości, edukacja, infrastruktura techniczna, restrukturyzacja obszarów wiejskich, rozwój turystyki, atrakcyjność zamieszkania, środowisko przyrodnicze, dziedzictwo i kultura.

„Plan zagospodarowania przestrzennego województwa warmińsko – mazurskiego” za cel nadrzędny przyjmuje „ukształtowanie rozwoju przestrzennego województwa tak, by było to atrakcyjne, przyjazne i wyjątkowe miejsce zamieszkania, wypoczynku oraz rozwoju społeczno-gospodarczego w kraju i Europie.” W ustaleniach Planu zawarte są zadania o znaczeniu krajowym (zadania rządowe), regionalnym, ponadlokalnym.

Dokumenty planistyczne na poziomie regionalnym muszą być zgodne z Koncepcją Polityki Przestrzennego Zagospodarowania Kraju. To opracowanie zawiera zadania o charakterze rządowym, regionalnym i ponadlokalnym planowane do wdrożenia. Ich ogólny zarys przekłada się na uszczegółowienie w dokumentach planistycznych niższych rządów.

Spójność dokumentów planistycznych wszystkich rządów ma zapewnić zrównoważony rozwój naszego kraju we wszystkich dziedzinach życia.

Ø Dokumenty krajowe

Narodowa Strategia Rozwoju Regionalnego

Strategia za cel strategiczny przyjmuje tworzenie warunków wzrostu konkurencyjności regionów oraz przeciwdziałanie marginalizacji niektórych obszarów w taki sposób, aby sprzyjać długofalowemu rozwojowi gospodarczemu kraju, jego spójności ekonomicznej, społecznej i terytorialnej oraz integracji z Unią Europejską. Cel ten zostanie osiągnięty poprzez koncentrację interwencji państwa w kilku priorytetach polityki rozwoju regionalnego:

- A. Rozbudowa i modernizacja infrastruktury służącej wzmocnieniu konkurencyjności regionów,
- B. Restrukturyzacja bazy ekonomicznej regionów i tworzenie warunków jej dywersyfikacji,
- C. Rozwój zasobów ludzkich,
- D. Wsparcie obszarów wymagających aktywizacji i zagrożonych marginalizacją,
- E. Rozwój współpracy regionów.

Tak zdefiniowane priorytety wynikają z przeprowadzonej analizy sytuacji społeczno-gospodarczej charakteryzującej regiony naszego kraju. Znaczne obszary Polski zagrożone są zjawiskami trwałej peryferyzacji i marginalizacji dużych grup społecznych. W szczególności dotyczy to obszarów Polski wschodniej i południowo-wschodniej o charakterze rolniczym, na których ułomna i słabo rozwinięta sieć miejska nie spełnia żadnej roli aktywizującej, popegeerowskich obszarów Polski północnej, niektórych dzielnic największych miast, głównie o charakterze robotniczym, oraz szeregu miast o jedynej dotychczas funkcji miastotwórczej, którą stanowiły zakłady przemysłowe.

Wspólnymi cechami tych obszarów są utrzymujące się długotrwałe bezrobocie, niskie dochody, w których znaczny udział stanowi pomoc socjalna, niski poziom wykształcenia ludności oraz patologie społeczne.

Inwestycje w infrastrukturę wpływają na podwyższenie jakości życia mieszkańców (np. poprzez poprawę stanu środowiska przyrodniczego), zwiększenie stopnia dostępności do edukacji, jak i zwiększenie atrakcyjności lokalizowania się w regionie różnego typu działalności biznesowej, w tym bezpośrednich inwestycji zagranicznych. W dłuższej perspektywie rozbudowa i modernizacja infrastruktury technicznej i społecznej oraz poprawa połączeń pomiędzy ośrodkami regionalnymi może skutkować zwiększeniem mobilności przestrzennej mieszkańców.

III. Aktualna sytuacja społeczno – gospodarcza na obszarze objętym wdrażaniem Planu

1. Położenie, powierzchnia, ludność

Miejscowość Jamielnik położona jest w gminie wiejskiej Nowe Miasto Lubawskie w powiecie nowomiejskim. Powiat, natomiast zlokalizowany jest w południowo-zachodniej części województwa warmińsko-mazurskiego. Sąsiaduje z powiatami działdowskim od wschodu, iławskim od północy, grudziądzkim od zachodu i brodnickim od południa. Gmina sąsiaduje natomiast z gminą Biskupiec Pomorski, Kurzętnik, Nowe Miasto oraz gminami powiatu iławskiego – Lubawa i Iława.



Źródło: Internet www.zpp.pl

Miejscowość Jamielnik na tle gminy



Źródło: Strona internetowa www.gnmiasto.rubikon.net.pl

Miejscowość Jamielnik zajmuje powierzchnię 8,87 km², co stanowi 6,43% powierzchni gminy (138 km²).

Na dzień 30 maja 2005 r. miejscowość zamieszkiwało 1008 osób. Wśród nich było 515 kobiet i 493 mężczyzn. Na 1 km² przypada, więc 113,64 osoby. W gminie natomiast gęstość zaludnienia wynosi 56 osób.

2. Środowisko przyrodnicze

Ze względu na niewielki obszar, jaki zajmuje miejscowość w stosunku do całkowitej powierzchni gminy trudnym jest analizowanie warunków przyrodniczych dla samej miejscowości. Dlatego też analiza środowiskowa została przeprowadzona dla całej gminy.

Teren gminy posiada niezwykle urozmaiconą rzeźbę. Na jej formy zdecydowane piętno wywarł pobyt ostatniego zlodowacenia. W krajobrazie gminy wyraźnie zaznaczają się

3 jednostki geomorfologiczne: Pojezierze Brodnickie, Garb Lubawski i głęboko wcięta dolina Drwęcy, rozdzielająca te dwie krainy. Wysoczyzna morenowa płaska i falista porożcinana jest rynnami subglacjalnymi i wytopiskami; równiny sandrowe i doliny rzeczne - tworzą krajobraz o dużych deniwelacjach terenu.

Na terenie gminy znajdują się unikalne formy terenowe tak jak ozy i kemy, powstałe podczas zlodowacenia w zagłębieniach i szczelinach martwego lodu. Na południe od Nowego Dworu znajduje się oz (eksploatowany jako żwirownia), natomiast na północ od wsi Chrośle i na południe od Jamielnika występują kemy.

Oś hydrograficzną gminy stanowi rzeka Drwęca, płynąca na terenie gminy na odcinku o długości ok. 9,5 km. Do Drwęcy uchodzą niewielkie cieki odwadniające teren gminy (Wel, Groblica, Radomka, Skarlanka). Jeziora mają na terenie gminy łączną powierzchnię 657 ha (ok. 5% powierzchni gminy), a do największych należą: Skarlińskie (293,8 ha), Radomno (98,8 ha), Gryżliny (30,9 ha) i Studa (32,5 ha). Znaczną powierzchnię zajmują mokradła i bagna, występujące głównie w dnach rynien i innych obniżeniach terenu. Stosunkowo niewielką powierzchnię zajmują lasy. Poziom lesistości w gminie wynosi 16,4%. Wskaźnik ten w przypadku województwa wynosi 29,7% a powiatu nowomiejskiego 19,5%.

Na terenie gminy znajdują się 3 fragmenty obszarów chronionego krajobrazu:

1. Obszar kompleksu leśnego na północ od Brodnickiego Parku Krajobrazowego zajmuje na terenie gminy powierzchnię ok. 2530 ha. Obszar ten obejmuje zachodnią i północno-zachodnią część gminy, gdzie na rozległych terenach sandrowych występują duże skupiska lasów poprzecinane rynnami, bagnami i mokradłami.
2. Obszar doliny Drwęcy zajmuje powierzchnię 3250 ha i obejmuje dolinę rzeki (ok. 2 km szerokości) i otaczający ją teren.
3. Obszar doliny rzeki Wel ma powierzchnię 3665 ha i obejmuje wschodnią i południowo-wschodnią część gminy z ciekawymi formami morfologicznymi stanowiącymi "korytarz ekologiczny" pomiędzy Górznieńsko - Lidzbarskim Parkiem Krajobrazowym, lasami okolic Iławy i Brodnickim Parkiem Krajobrazowym.

Łącznie obszary chronionego krajobrazu obejmują powierzchnię 9445 ha, co stanowi 65% powierzchni gminy. Warto nadmienić, że od roku 1994 cała gmina została włączona w obszar Zielonych Płuc Polski.

3. Uwarunkowania historyczne

Ślady pobytu człowieka na terenach wchodzących w skład gminy sięgają najdawniejszych czasów. Prawdopodobnie zamieszkiwali tu prasłowianie z kręgu kultury łużyckiej, a w średniowieczu plemiona Prusów. W XIII wieku tereny obecnej gminy opanowali Krzyżacy i równocześnie przystąpili do kolonizacji i chrystianizacji ludności. W tym czasie powstał zakon w Bratianie. Do polski tereny powróciły w wyniku wojny trzynastoletniej i II pokoju toruńskiego. Wiek XVI i XVII - to czasy ogromnych strat spowodowanych najazdami szwedzkimi.

Po I rozbiórce Polski, obecne ziemie gminy Nowe Miasto Lubawskie, weszły w skład Prus. To czas germanizacji, walki z kościołem, przejmowania polskich majątków. Po podpisaniu traktatu wersalskiego ziemie wróciły do Polski i znalazła się w województwie pomorskim.

W czasie II wojny światowej masowo wysiedlano miejscową ludność, zabierano majątki rolne. Na terenie gminy, w miejscowości Gwiździny znajdował się obóz pracy dla kobiet. Po wyzwoleniu tereny gminy weszły w skład województwa pomorskiego, a w 1950 roku wcielono je do województwa olsztyńskiego. Kolejna zmiana nastąpiła w 1975 roku, kiedy to tereny gminy znalazły się w obrębie województwa toruńskiego. Od 1999 roku gmina Nowe Miasto Lubawskie należy do województwa warmińsko-mazurskiego.

Miejscowość Jamielnik jest wsią sołecką położoną na północno – zachodnim skraju gminy, oddaloną o ok. 12 km od Nowego Miasta Lubawskiego.

Wieś po raz pierwszy wzmiankowano w roku 1320 (Myspelwalde). Nazwa Jamielnik używana jest od roku 1570. Od XIV wieku istniał tu kościół, który został zniszczony prawdopodobnie podczas wojny trzynastoletniej. W roku 1670 podczas wizytacji kanonika Strzeszewa widoczne były jeszcze fundamenty oraz mury cmentarza. Od roku 1570 wieś jest własnością królewską wchodzącą w skład starostwa bratiańskiego.

4. Dziedzictwo kulturowe i turystyka

Ukształtowanie terenu gminy jest wyjątkowo urozmaicone pod względem wysokości, na co wpływ miał topniejący lodowiec. W gminie Nowe Miasto Lubawskie znajdują się

liczne atrakcje turystyczne zarówno naturalne jak i historyczne. Poniżej przedstawiono ich zestawienie dla miejscowości Jamielnik:

- Zabytkowe budynki:
 - Dworzec kolejowy - zbudowany w roku 1902, rozbudowany p roku 1920. Budynek jest murowany, na planie nieregularnym, parterowy z niesymetrycznym ryzalitem od strony peronu, otynkowany. Fasada północno-zachodnia 11 osiowa, w tym 4-osiowy ryzalit. Fasada południowo-wschodnia 9-osiowa. Dach budynku jest dwupołaciowy.
 - Budynek dawnej komory celnej - zbudowany po I wojnie światowej, przy torach kolejowych wiodących w kierunku Iławy, oddalony 55 km od dawnej granicy polsko-niemieckiej. Murowany z cegły na planie prostokąta. Otynkowany, parterowy z facjatą na piętrze. Fasada frontowa 5-osiowa z wejściem pośrodku ze środkami, 3-osiowym ryzalitem. Narożniki ryzalitu poszerzone ku dołowi, okna parteru we wnękach zamkniętych półkoliście. Dach wielopołaciowy.
 - Budynek poszkolny - zbudowana na początku XX wieku z cegły na kamiennej podmurówce, parterowa, nieotynkowana. Fasada frontowa 6-osiowa, dach dwuspadowy. Obok budynek gospodarczy, murowany z cegły z drewnianym strychem. Przed szkołą 3 lipy ok. 90-letnie. Obecnie w budynku znajduje się biblioteka oraz zamieszkanie.
 - Dom nr 33 - zbudowany w połowie XIX, murowany z dodatkiem gliny, niezamieszkały. Od wschodu przylega nowsza, zamieszkałą dobudówka.
 - Dom nr 88 - zbudowany w połowie XIX wieku, murowany
- - Zespół podworski - dwór i park z początku XIX wieku. Dwór została rozbudowany i przebudowany w latach 50-tych XX wieku. Zachowały się 2 budynki gospodarcze pochodzące z XIX wieku. Park o powierzchni 1,07 ha sponad 100-letnim drzewostanem, z prowadzącą do dworu aleją wierzbową i aleją lipową prowadzącą od dworu w kierunku jeziora.
- Aleja lipowa – wzdłuż szosy wiodącej z Jamielnika w kierunku Biskupca Pomorskiego. Kilkadziesiąt drzew o obwodzie od 2,5 do 4,5 m i wysokości ok. 20 m. Wiek drzew określa się na ok. 150 lat. Wśród lip rośnie topola o obwodzie 3,8 m. Aleja przechodzi na teren gminy Biskupiec Pomorski.
- Kapliczka – zlokalizowana w południowo-wschodniej części wsi, przy szosie w kierunku Radomna i Gryźli. Zbudowana została w roku 1946. Jest murowana z cegły na planie

kwadratu, trójkondygnacyjna, otynkowana. W środkowej i górnej części wnęki z ceramicznymi figurkami Chrystusa i Matki Boskiej. Powyżej daszek utworzony przez 4 trójkątne szczyciki, zwieńczony krzyżem i blaszaną chorągiewką z data „1946”. Dookoła murowane ogrodzenie wzmocnione filarkami z metalową furtką od strony szosy.

- Grób zlokalizowany w lesie 20 m od toru kolejowego wiodącego w kierunku Iławy, naprzeciw dawnego budynku komory celnej. Owalny, zadbane z prostym krzyżem. Grób upamiętnia zamordowanych 2 albo 3 Rosjan.
- Słupek graniczny zlokalizowany po północnej stronie dawnej przecinki granicznej, 250 m w kierunku wschodnim od toru kolejowego wiodącego w kierunku Iławy. Wkopany w niewielki kopiec przy rozwidleniu leśnych dróg. Granitowy, czerwono-brązowy, wysokości 30 cm ponad poziom kopca, w przekroju kwadratowy, z mocno zaokrąglonymi krawędziami, zwężającymi się ku górze. Wierzchołek zaokrąglony, z wyraźnym rowkiem długości 8 cm i głębokości 1 cm, wskazującym dokładnie przebieg dawnej granicy polsko-niemieckiej.

Gmina Nowe Miasto Lubawskie jest miejscem atrakcyjnym dla uprawiania turystyki. Na terenie gminy znajdują się atrakcyjne szlaki wodne oraz piesze. Są to:

- **Szlak wodny rzeki Drwęcy.** Licząca 207 km Drwęca jest spławna na niemal całej swej długości. Szlak Drwęcy często przedłużany jest jeszcze o 10 km odcinek Wisły do centrum Torunia. Drwęca wpływa na teren gminy Nowe Miasto Lubawskie na 68,5 km swojego biegu (licząc od źródeł), w pobliżu wsi Pustki. Płyńie przez wschodnią część gminy, przyjmując na jej terenie dwa dopływy, będące jednocześnie atrakcyjnymi szlakami kajakowymi. Najpierw, na 71 km biegu Drwęcy, z prawej strony dopływa Ruda (Struga Radomno). W Bratianie, na 74,5 km biegu, z lewej strony dochodzi Wel, największy dopływ Drwęcy i atrakcyjny szlak kajakowy. Drwęca opuszcza teren gminy po 9,5 km na 78 km swojego biegu, na granicy wsi Mszanowo i Nowego Miasta Lubawskiego. Na terenie gminy znajduje się jedno z dogodnych miejsc dla rozpoczęcia spływu na Drwęcy - przystanek PKP Bratian położony jest niemal przy samej rzece.
- **Szlak wodny rzeki Wel.** Licząca 95,8 km rzeka Wel jest jednym z najatrakcyjniejszych szlaków kajakowych na pojezierzach. Główną atrakcją szlaku jest szereg odcinków o charakterze górskim, gdzie rzeka osiąga stosunkowo duży spadek, występują liczne bystrza i inne trudności. Na teren gminy szlak wkracza w miejscu, gdzie Wel dzieli się na dwie odnogi. Lewa z nich, zwana Bałwanką wpływa do gminy ok. 0,5 km poniżej mostu na szosie Mroczenko -Grodziczno. Wśród łąk i szuwarów otoczonych lasem

Bałwanką dopływa po ok. 1,5 km do Jeziora Fabrycznego zwanego też Tylickim lub Przebocz. W większości zalesione brzegi otaczają głębokie obniżenie podłużnego jeziora.

- **Szlak wodny rzeki Strugi.** Niewielka Struga zwana też Strugą Radomno lub Ruda wypływa z mokradła położonego w lasach na południe od Iławy. Liczy łącznie ok. 15,7 km długości i jest spławna od Jeziora Łackiego. Ze względu na trudny dojazd do tego jeziora, najwygodniej jednak rozpocząć spływ w Radomnie.
- **Szlak wodny rzeki Skarlanki.** Mająca 37 km długości Skarlanka jest głównym ciekim malowniczego Pojezierza Brodnickiego, odwadniającym większość jego jezior. Tworzy też malowniczy szlak kajakowy, którego początek znajduje się na Jeziorze Skarlińskim.
- **Szlak wodny rzeki Kakaj.** Około 17 kilometrowa trasa prowadzi do Osy przez jeziora Gryżliny, Studa, położone na granicy gminy Biskupiec, Moczyska i Przedzieniec a dalej Kakaj. Dębno i Wielki Staw. W początkowej części szlaku konieczne jest przenoszenie lub transport kajaków.
- **Szlak pieszy żółty.** Szlak żółty (w rejestrach PTTK oznaczony jako TO-231). Szlak prowadzi z Torunia, wzdłuż doliny Drwęczy, przez Pojezierze Brodnickie do Radomna, skąd jego przedłużenie prowadzi na teren Pojezierza Iławskiego. Szlak żółty jest fragmentem szlaku europejskiego łączącego Niemcy i Litwę, który oznaczony jest w międzynarodowych spisach kodem E-11, a przez teren Polski wiedzie od Słubic po Ogrodniki.
- **Szlak pieszy czerwony.** W rejestrach PTTK oznaczony jako TO-2215. Jest to szlak pieszy łączący Nowe Miasto Lubawskie z opisanym wyżej żółtym szlakiem doliny Drwęczy, a poprzez ten szlak z Pojezierzem Brodnickim i Pojezierzem Iławskim. Szlak prowadzi z Nowego Miasta Lubawskiego do Radomna i liczy ok. 13 km.

W gminie Nowe Miasto Lubawskie bogata jest również oferta agroturystyczna. Najczęściej są to oferty całoroczne. Agrowczasowicze w ramach tej oferty mogą skorzystać m.in. z możliwości wędkowania, windsurfingu, jazdy konnej oraz rowerowej, grzybobrań, spożywania swojskiego chleba, masła, miodu, sera i innych produktów.

Rozwijaniu turystyki służą również liczne imprezy kulturalne oraz sportowe organizowane w gminie. Do najważniejszych kulturalnych imprez należą:

- Skarlińskie spotkania z poezją;
- Gminne konkursy wiedzy o samorządzie terytorialnym

Imprezy sportowe koncentrują się na sportach wodnych (zwłaszcza popularne jest kajakarstwo – szlakiem kajakowym Drwęcy prowadzi najdłuższy w Polsce Międzynarodowy Spływ Kajakowy).

Do najważniejszych imprez sportowych należą m.in.:

- Memoriał im. ks. K. Wróblewskiego w tenisie stołowym;
- Spływy kajakowe rzeką Wel;
- Wyścigi kajakowe na Jeziorze Skarlińskim;
- Rajdy samochodowe górskie.

4.1 Infrastruktura techniczna

Komunikacja i drogownictwo

Sieć drogowa w miejscowości Jamielnik oparta jest o sieć dróg gminnych i powiatowych. Przez miejscowość przebiega droga powiatowa nr 1299 N relacji Brodnica – Radomno.

Przez gminę Nowe Miasto Lubawskie natomiast przechodzi droga krajowa 15 - Trzebnica - Krotoszyn - Września - Gniezno - Inowrocław - Toruń - Brodnica – Ostróda.

Stan dróg w miejscowości Jamielnik jak i w samej gminie w większości wymaga poprawy i modernizacji.

W miejscowości Jamielnik zlokalizowana jest stacja PKP, która obsługuje ruch pociągów osobowych i towarowych na trasie Olsztyn – Toruń. Na stacji nie zatrzymują się pociągi pośpieszne i ekspresowe.

W Jamielniku znajduje się przystanek komunikacji samochodowej PKS. W miejscowości nie ma usług związanych z prywatnymi usługami komunikacji samochodowej.

Wodociągi

Na terenie gminy Nowe Miasto Lubawskie 16 wsi posiada sieć wodociągową.

W miejscowości Jamielnik sieć wodociągowa na dzień 31-12-2004 r. posiada długość 19,114 km wraz ze 193 przyłączami. Przyjmując, że liczba przyłączy jest równa liczbie gospodarstw domowych można wysunąć wniosek, że miejscowość jest zwodociągowana w

100%. Z sieci wodociągowej obecnie korzysta 1003 osób. Pozostałe osoby niekorzystające z sieci czerpią wodę z własnych, lokalnych ujęć przyzgodowych.

Woda dla miejscowości Jamielnik czerpana jest z ujęcia wody w Bagnie. Ilość pobieranej wody z ujęcia jest równa 77 280 m³, natomiast ilość wody dostarczana bezpośrednio do miejscowości wynosi 22 100 m³.

Stacja Uzdatniania Wody w Bagnie posiada swa ujęcia wody. Najważniejsze parametry przedstawia poniższa tabela:

Ujęcie wody	Pobór wody			Studnia głębinowa nr 1				Studnia głębinowa nr 2			
	Średnio w m ³ /d	Max w m ³ /d	Max w m ³ /h	Wydajność m ³ /h	Depresja w m	Głębokość w m	Rok budowy	Wydajność m ³ /h	Depresja w m	Głębokość w m	Rok budowy
SUH Bagno	825,2	1128,0	109,6	24,0	4,7	40,2	1987	54,0	8,0	35,0	1973

Źródło: Dane Urzędu Gminy Nowe Miasto Lubawskie

Kanalizacja, oczyszczanie ścieków oraz wywóz śmieci

Na terenie Jamielnika nie występuje kanalizacja zbiorowa. Mieszkańcy korzystają ze zbiorników bezodpływowych – szamb. W Jamielniku liczba zbiorników bezodpływowych jest równa 194 sztuki.

Na terenie gminy znajduje się jedna oczyszczalnia ścieków w miejscowości Bagno i do niej wywożona jest większa część ścieków z terenu gminy. Drugim odbiorcą ścieków jest oczyszczalnia ścieków zlokalizowana w Nowym Mieście Lubawskim.

Wójt Gminy Nowe Miasto Lubawskie wydał zezwolenia następującym firmom na działalność w zakresach:

Ø Zbieranie i transport odpadów komunalnych

§ *Gospodarstwo Pomocnicze przy Urzędzie Gminy Nowe Miasto Lubawskie z/s w Mszanowie ul. Parkowa 2, 13-300 Nowe Miasto Lubawskie, tel. (0-56) 474-24-47 lub 474-22-34 - zezwolenie ustawowe art. 7 ust. 5 ustawy z dnia 13 września 1996 r o utrzymaniu czystości i porządku w gminach. Zezwolenie wydane bezterminowo.*

§ *Przedsiębiorstwo Usług Komunalnych „EKO” Spółka z o.o. 14-200 Iława, ul. Biskupska 7*

tel. (0-89) 648-48-15 lub 648-23-41 - zezwolenie Wójta Gminy Nowe Miasto Lubawskie OŚ.7062-9/02 z dnia 16.07.2002 r. – obowiązuje do dnia do 15 lipca 2006 r.

§ *Przedsiębiorstwo Wielobranżowe Produkcyjno –Usługowo -Handlowe „SANIBUD” 13-300 Nowe Miasto Lubawski,e ul. Działyńskich 10c,*

tel. 474-22-77 lub 474-25-21 - zezwolenie Wójta Gminy Nowe Miasto Lubawskie OŚ.6431-2/03 z dnia 19.03.2003 r. – ważne do dnia 15 lipca 2006 r.

§ *Miejski Zakład Komunalny w Nowym Mieście Lubawskim, ul. Działyńskich 8a, 13-300 Nowe Miasto Lubawskie*

tel. 474-24-25, 474-22-78 - zezwolenie Wójta Gminy Nowe Miasto Lubawskie OŚ.6431-4/03 z dnia 30.06.2003 r. – ważne do 30 lipca 2006 r.

§ *Firma Usługowo-Handlowa „ BASTA „ Stanisław Sokołowski, 13-324 Grodziczno 31,*

tel. 472-91-48 - zezwolenie Wójta Gminy Nowe Miasto Lubawskie OŚ.6431-7/03 z dnia 12.12.2003 r. – ważne do 31 lipca 2006 r.

Ø Opróżniania zbiorników bezodpływowych i transportu nieczystości ciekłych:

§ *Gospodarstwo Pomocnicze przy Urzędzie Gminy Nowe Miasto Lubawskie z/s w Mazanowie, 13-300 Nowe Miasto Lubawskie*

tel. (0-56) 474-24-47 lub 474-22-34 - zezwolenie ustawowe art. 7 ust. 5 ustawy z dnia 13 września 1996 r o utrzymaniu czystości i porządku w gminach - bezterminowo.

§ *Kółko Rolnicze w Bratanie, 13-300 Nowe Miasto Lubawskie*

tel. (0-56) 472-19-28 - zezwolenie Wójta Gminy Nowe Miasto Lubawskie OŚ.6431-3/03 z dnia 03.06.2003 r – ważne do 31 maja 2013 r.

§ *Kółko Rolnicze w Chroślu, 13-304 Radomno*

tel. 472-16-76, zezwolenie Wójta Gminy Nowe Miasto Lubawskie OŚ.6431-5/03 z dnia 14.08.2003 r. – ważne do 31 lipca 2013 r.

§ *Publiczny Transport Ciężarowy Umiński Wiesław, ul. Kornatki 38a, 13-300 Nowe Miasto Lubawskie*

tel.(0-56) 474- 31-53, zezwolenie Wójta Gminy Nowe Miasto Lubawskie OŚ.6431-6/03 z dnia 16.09.2003 r. – ważne do 31 sierpnia 2013 r.

§ *Firma Usługowo -Handlowa „BASTA” Stanisław Sokołowski, 13-324 Grodziczno 31 tel. 472-91-48 - zezwolenie Wójta Gminy Nowe Miasto Lubawskie OŚ.6431-7/03 z dnia 12.12.2003 r. – ważne do 31 lipca 2006 r.*

Ø W zakresie selektywnej zbiórki następujących odpadów:

Kod - 15 01 01 - opakowania z papieru i tektury,

Kod - 15 01 02 - opakowania z tworzyw sztucznych,

Kod - 15 01 04 - opakowania z metali,

Kod - 15 01 07 - opakowania ze szkła

§ *Firma „Maja” Jacek Mączkowski, ul. Szkolna 1a, 13-300 Nowe Miasto Lubawskie*

tel. (0-56) 474-04-06 lub komórkowy 0 506 68 42 40 - Umowa Nr 7062-3/2002 z dnia 29 maja 2002 r – opakowania na PET-y, i Umowa z dnia 10 grudnia 2002 r – na pozostałe opakowania – ważne do 10 grudnia 2005 r.

Telekomunikacja i poczta

Na terenie miejscowości Jamielnik znajduje się placówka pocztowa, kod pocztowy to 13-332 Jamielnik. Miejscowość nie ma problemu z dostępem do usług telefonii stacjonarnej oraz poprzez gęste rozmieszczenie nadajników satelitarnych również do usług telefonii komórkowej.

Gaz i ogrzewanie

Na terenie miejscowości Jamielnik, a także w gminie i powiecie nie ma dostępu do rozdzielczej sieci gazowej. Mieszkańcy zaopatrują się w gaz za pomocą gazu butlowego.

Miejscowość Jamielnik nie posiada zbiorczej kotłowni działającej na rzecz mieszkańców. Budynki mieszkalne oraz zakłady ogrzewane są za pomocą własnych sieci i pieców centralnego ogrzewania.

5. Gospodarka

5.1 Główni pracodawcy

W miejscowości Jamielnik nie są zlokalizowane żadne większe przedsiębiorstwa produkcyjne. Aktywność gospodarcza mieszkańców miejscowości charakteryzują drobne zakłady usługowe i handlowe. Są to w przeważającej części małe rodzinne firmy.

Aktywność gospodarcza mieszkańców miejscowości Jamielnik charakteryzuje poniższa tabela:

Miejscowość	Branże	Liczba firm	Razem
Jamielnik	Handel	9	18
	Usługi	9	
	Produkcja	0	

Źródło: Dane statystyczne Urzędu Gminy Nowe Miasto Lubawskie

5.2 Rolnictwo

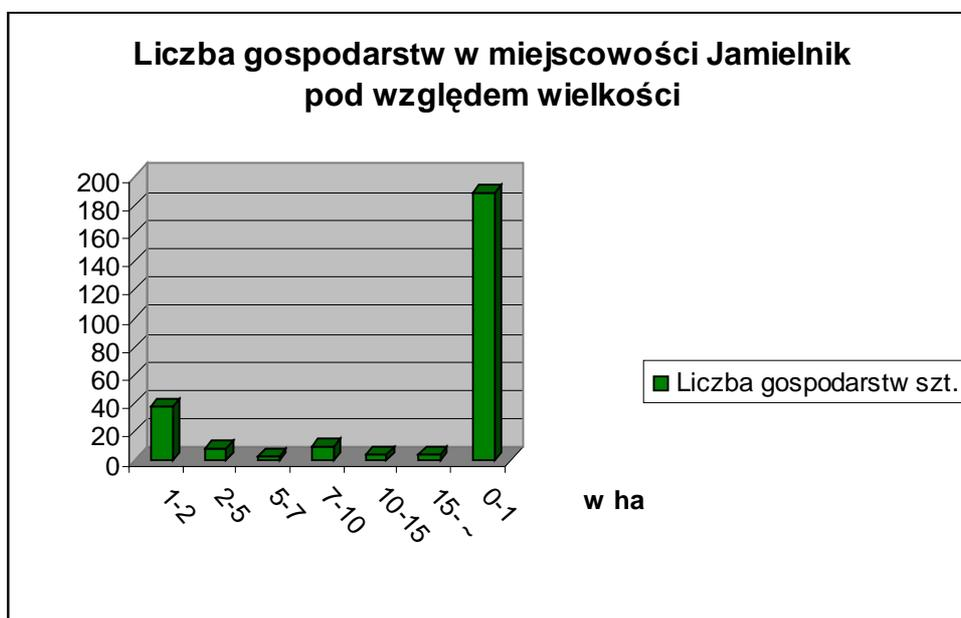
Charakterystykę obszarową miejscowości Jamielnik przedstawia tabela:

Miejscowość	Powierzchnia w ha	Liczba gospodarstw	2 x 3
1	2	3	4
Jamielnik	1-2	38	52,6504
	2-5	8	24,7652
	5-7	3	15,4681
	7-10	10	83,7994
	10-15	4	51,5803
	15- ~	4	138,0774
	0-1 nieruchomości	189	43,5584
	Razem	256	409,8992

Źródło: Dane Urzędu Gminy Nowe Miasto Lubawskie

Jamielnik należy do miejscowości, w której największą liczbę stanowią gospodarstwa mało obszarowe, do 1 ha. (189 gospodarstw). Drugą, co do wielkości grupą obszarową gospodarstw rolnych są gospodarstwa w przedziale od 1 do 2 ha. Liczba takich gospodarstw równa jest 38. Najmniejszą grupą natomiast stanowią gospodarstwa o powierzchni w przedziałach 5-7 ha – 3 gospodarstwa oraz 10-15 i powyżej 15 ha – po 4 gospodarstwa.

Szczegółową strukturą wielkościową gospodarstw rolnych w miejscowości Jamielnik przedstawia szczegółowo poniższy wykres.



Źródło: Opracowanie własne W-MARR S.A. w Olsztynie

6. Sfera społeczna

6.1 Sytuacja demograficzna i społeczna terenu

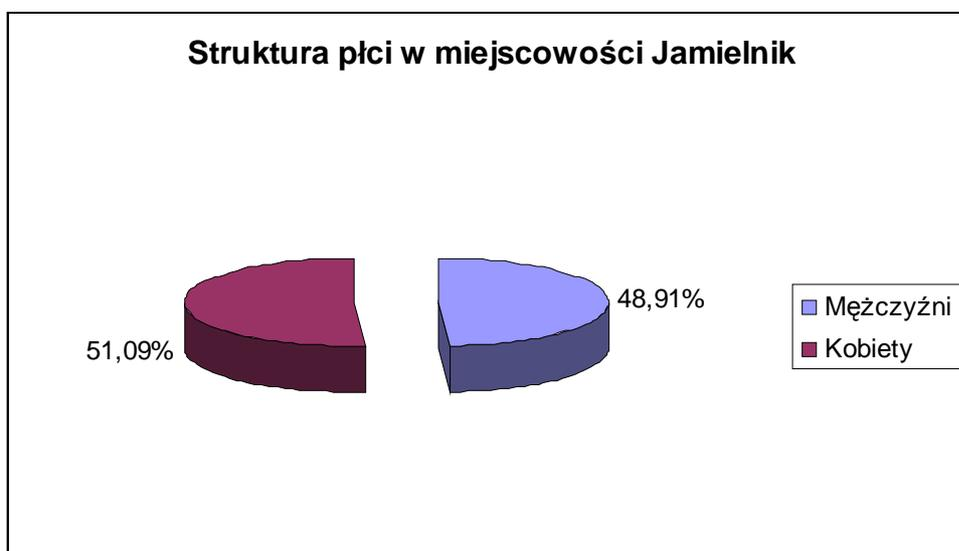
Ludność i struktura mieszkańców ze względu na wiek

Liczba ludności w miejscowości Jamielnik na dzień 30-05-2005 r.:

Wyszczególnienie	Wiek przedprodukcyjny < 17 lat		Wiek produkcyjny m. 18-65, k. 18-60		Wiek poprodukcyjny m. >65, k. >60	
	kobiety	mężczyźni	kobiety	mężczyźni	kobiety	mężczyźni
Jamielnik	157	141	281	314	77	38
Razem	298		595		115	

Źródło: Dane statystyczne Urzędu Gminy Nowe Miasto Lubawskie

Ogółem w Jamielniku mieszka 1008 osób. Kobiety stanowią 51,09 % (515 osób), mężczyźni natomiast 48,91% (493 osób) ogólnej liczby ludności.



Źródło: Opracowanie własne W-MARR S.A. w Olsztynie

Na 1 km² całkowitej powierzchni gminy przypada 56 osób, natomiast w Jamielniku wskaźnik ten wynosi 113,64.

Poziom wykształcenia

Poziom wykształcenia mieszkańców gminy Nowe Miasto Lubawskie:

Gmina	Wyższe	Średnie			Zasadnicze zawodowe	Podstawowe ukończone	Podstawowe nieukończone i bez wykształcenia szkolnego
		Razem (łącznie z policealnym)	W tym				
			Ogólnokształcące	Zawodowe			
Nowe Miasto Lubawskie	2,85%	17,9%	3,3%	12,7%	31,8%	41,9%	5%

Źródło: Spis Powszechny, Olsztyn 2002

Poziom wykształcenia mieszkańców gminy jest niski. Zaledwie 2,85% mieszkańców posiada wyższe wykształcenie i 17,9% - średnie, w tym 3,3% - ogólnokształcące. Najbardziej liczną grupę stanowią osoby z wykształceniem podstawowym ukończonym (41,9%) i zasadniczym zawodowym (31,8%). Stosunkowo dużą grupę stanowią również osoby z niepełnym wykształceniem podstawowym lub też bez wykształcenia – 5%.

6.2 Warunki i jakość życia mieszkańców

Obsługa ludność

Na terenie miejscowości działają następujące instytucje o charakterze publicznym:

Ø Oświata:

- - Zespół Szkoły Podstawowej i Gimnazjum w Jamielniku

Placówka posiada doskonale warunki do zdobywania wiedzy. Niedawno zakończono jej rozbudowę. Dnia 12 września 1999 roku nastąpiło oficjalne oddanie do użytku rozbudowanej placówki. Szkoła posiada pełnowymiarową salę gimnastyczną i pracownię komputerową. W roku szkolnym 2002/2003 w Jamielniku uczy się 30 dzieci w oddziale przedszkolnym, 170 w szkole podstawowej i 183 w gimnazjum. W jamielnickiej szkole od kilku lat odbywają się Gminne Konkursy Ortograficzne dla uczniów szkół podstawowych i gimnazjum.

Ø Kultura

- Świetlica Wiejska
- Filia Gminnej Biblioteki Publicznej

W gminie Nowe Miasto Lubawskie funkcjonuje Gminna Biblioteka Publiczna w Gwiździnach wraz z pięcioma filiami (w Bratianie, Jamielniku, Skarlinie, Radomnie i Tylicach). Kierownikiem gminnej biblioteki jest Halina Kaczmarska. Ilość czytelników książek wzrasta w nowomiejskiej gminie z roku na rok. Oprócz wypożyczania książek w bibliotekach istnieje również możliwość korzystania z czasopism i wypożyczania ich do domu. Taki typ wypożyczeń wzrasta, co zapewne spowodowane jest ubożeniem społeczeństwa, bowiem wielu osób nie stać na prenumeratę czasopism. W bibliotece prowadzona jest działalność kronikarska. Tylko w gminnej bibliotece zbierane są dokumenty z życia społecznego gminy. Są to artykuły dotyczące różnych wydarzeń, które miały miejsce na terenie gmin. Zbiory te są odpowiednio opracowywane i przechowywane. Zbierane są również materiały dotyczące ekologii oraz wszelkich patologii społecznych nie tylko z regionu nowomiejskiej gminy.

Osoby zainteresowane mogą korzystać z internetu. W filii biblioteki w Jamielniku znajduje się Punkt Informacji Europejskiej, którego prace koordynuje p. R. Kirzeniewska i p. A. Żuralska.

Ø Religia

- Kościół p.w. św. Faustyny

Aktywność społeczna mieszkańców

Aktywność mieszkańców miejscowości Jamielnik można scharakteryzować za pomocą organizacji, które skupiają jej mieszkańców:

- LZS RoIMet
- Koło gospodyń wiejskich
- OSP
- Coroczny festyn
- UKS Żak
- koszykówka
- piłka nożna

Mieszkalnictwo

W miejscowości Jamielnik występuje zabudowa jednorodzinna. Mieszkania te należą do prywatnych właścicieli. Stan zabudowy jest zadowalający.

Jedynie 15 mieszkań jest znajduje się w zasobach gminnych.

Pomoc społeczna

Pomocą społeczną w gminie Nowe Miasto Lubawskie zajmuje się Gminny Ośrodek Pomocy Społecznej z siedzibą w Mszanowie.

W chwili obecnej w GOPS-ie zatrudnionych jest 4 pracowników socjalnych. GOPS udziela pomocy rodzinom znajdującym się w trudnej sytuacji bytowej, osobom niepełnosprawnym i bezdomnym. GOPS przyznaje i wypłaca dodatki mieszkaniowe. W zakresie pomocy osobom uzależnionym od alkoholu funkcjonuje Punkt Konsultacyjny. W Punkcie zatrudniony jest terapeuta, świadczący fachową pomoc osobom uzależnionym od alkoholu i rodzinom osób uzależnionych.

Gminny Ośrodek Pomocy Społecznej realizuje zadania na mocy ustawy o pomocy społecznej z dnia 12 marca 2004 r. (Dz. U. z 2004 r. Nr 64, poz. 593) Rozdział II Zadania pomocy publicznej.

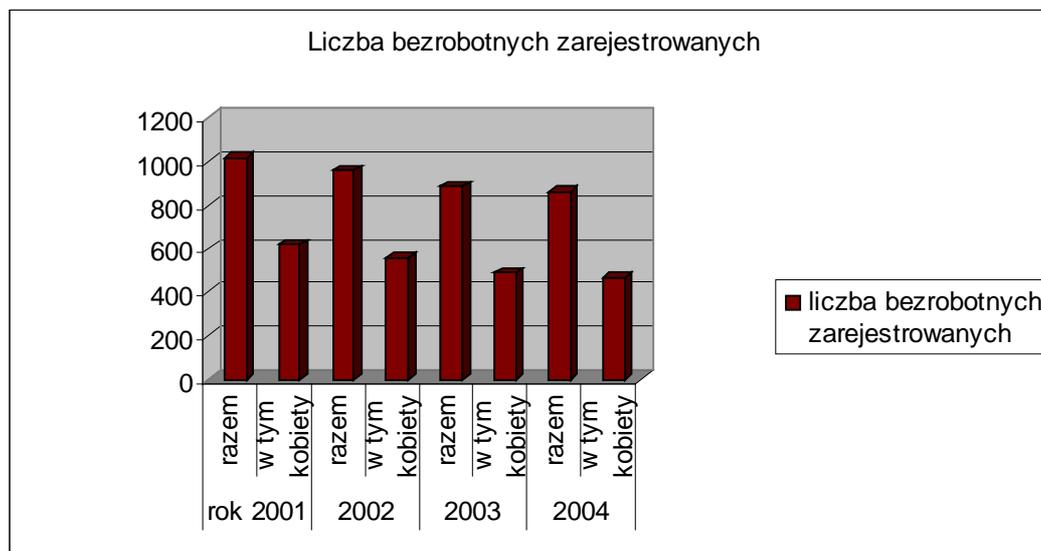
W miejscowości Jamielnik na dzień 20 czerwca 2005 r. (I półrocze 2005) z pomocy społecznej korzystało 35 rodzin (136 osób). Liczba osób korzystająca z dodatków mieszkaniowych za I półrocze 2005 r. równa jest 5.

6.3 Bezrobocie

Na terenie miejscowości Jamielnik oraz w innych miejscowościach gminy nie są prowadzone odrębne statystyki dotyczące bezrobocia. Struktura bezrobocia została przedstawiona w oparciu o dane obejmujące cały obszar Gminy Nowe Miasto Lubawskie.

Wyszczególnienie	rok 2001		2002		2003		2004	
	razem	w tym kobiety	razem	w tym kobiety	razem	w tym kobiety	razem	w tym kobiety
liczba bezrobotnych zarejestrowanych	1017	619	957	560	884	490	860	467
liczba bezrobotnych z prawem do zasiłku	253	105	210	70	204	68	216	78
liczba bezrobotnych bez prawa do zasiłku	764	514	747	490	680	422	644	389
liczba bezrobotnych absolwentów	76	43	41	19	36	18	x	x

Źródło: Powiatowy Urząd Pracy Nowe Miasto Lubawskie



Źródło: Opracowanie własne W-MARR S.A. w Olsztynie

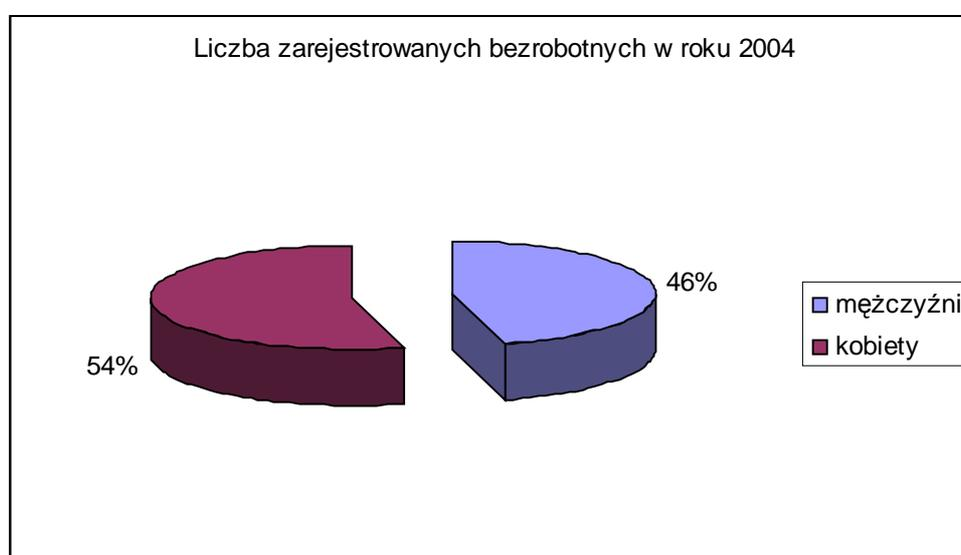
W gminie Nowe Miasto Lubawskie bezrobocie sięga 860 osób (dane na rok 2004). W roku 2001 bezrobocie osiągało poziom 1017 osób, natomiast w roku 2002 i 2003 odpowiednio 954 i 884. W analizowanym okresie czasu sytuacja polepszała się z roku na rok. Od 2001 r. liczba osób pozostających bez pracy zmniejszyła się o 157 osób.

W 2005 roku nastąpił wzrost stopy bezrobocia, co obrazuje poniższa tabela.

Wskaźniki bezrobocia w roku 2005:

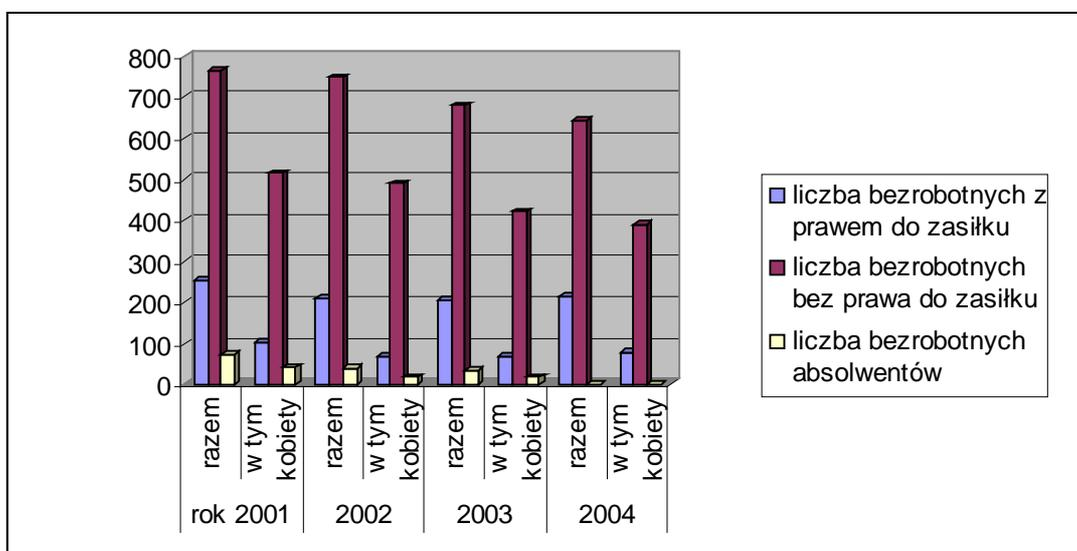
	31 styczeń 2005r.	30 kwiecień 2005r.
Kraj	19,5%	18,8%
Województwo warmińsko-mazurskie	29,8%	28,6%
Powiat nowomiejski	29,4%	29,3%
Gmina Nowe Miasto Lubawskie	29,4%	29,3%

Źródło: PUP Nowe Miasto Lubawskie.



Źródło: Opracowanie własne W-MARR S.A. w Olsztynie

Na terenie gminy w latach analizy niepokojący jest fakt, iż największe trudności ze znalezieniem pracy mają kobiety. W 2004 roku ponad połowę osób pozostających bez pracy stanowiły kobiety. Taka sytuacja miała miejsce również w latach poprzednich: 2003 r. i 2002. Najgorzej jednak przedstawiała się sytuacja w roku 2001, wówczas kobiety stanowiły największy odsetek osób pozostających bez pracy. Sytuacja obecnie ulega poprawie, wraz ze zmniejszającą się liczbą bezrobotnych zmniejsza się również liczba bezrobotnych kobiet.



Źródło: Opracowanie własne W-MARR S.A. w Olsztynie

Bardzo duża liczba osób pozostająca bez pracy i bez prawa do zasiłki jest oznaką wstępowania w gminie zjawiska długotrwałego okresu pozostawania bez pracy. Osoby, które nie pracują już ponad rok tracą chęci do poszukiwania pracy, często odczuwają ogromną bezsilność i apatię wobec zaistniałej sytuacji. Osoby takie przestają nawet szukać alternatywnych źródeł utrzymania rodziny. Są dużo bardziej podatne na wszelkiego rodzaju patologie społeczne i szybciej, również przez innych członków społeczności, spychani są na tak zwany margines społeczny.

Sytuację taką potwierdzają dane statystyczne na temat czasu pozostawania bez pracy podana w miesiącach:

Wyszczególnienie	rok 2001		2002		2003		2004	
	razem	w tym kobiety	razem	w tym kobiety	razem	w tym kobiety	razem	w tym kobiety
Do 1 miesiąca	50	13	72	24	44	9	51	15
1-3	135	69	117	45	125	52	120	48
3-6	138	69	90	45	111	51	125	61
6-12	168	81	151	71	131	54	143	68
12-24	204	124	185	103	147	77	131	67
Pow. 24	322	263	342	272	326	247	290	208
Razem	1017	619	957	560	884	490	860	467

Źródło: Powiatowy Urząd Pracy Nowe Miasto Lubawskie

Z powyższych danych wynika, że na terenie gminy występuje zjawisko długotrwałego bezrobocia. Tabela powyżej przedstawia, że liczba osób pozostająca bez pracy powyżej 12 miesięcy miała mniejszą dynamikę zmian niż dla osób o krótszym „stażu” bezrobotnego.

Wyszczególnienie	2001		2002		2003		2004	
	razem	w tym kobiety	razem	w tym kobiety	razem	w tym kobiety	razem	w tym kobiety
Wyższe	9	7	13	11	18	13	9	5
Policealne i średnie zawodowe	149	116	140	107	130	92	149	98
Ogólnokształcące	37	31	38	30	36	26	34	25
Zasadnicze zawodowe	417	220	380	196	353	181	326	162
Gimnazjalne i poniżej	405	245	386	216	347	178	342	177
Razem	1017	619	957	560	884	490	860	467

Źródło: Powiatowy Urząd Pracy Nowe Miasto Lubawskie

Z powyższych danych wynika, że największe trudności ze znalezieniem pracy mają osoby z wykształceniem gimnazjalnym lub niższym oraz z zasadniczym zawodowym. Drugą grupę osób najbardziej narażoną na brak pracy są osoby posiadające wykształcenie policealne lub średnie zawodowe. Fakt, że osoby z wykształceniem ogólnym obok tych z wyższym mają najmniejsze problemy ze znalezieniem pracy może wynikać z tego, iż są to najczęściej osoby kontynuujące naukę na uczelniach wyższych.

IV. Zadania polegające na poprawie sytuacji na danym obszarze

1. Celowość zadań planowanych do realizacji

Podjmując działania na rzecz rozwoju miejscowości należy uwzględnić wewnętrzne czynniki ograniczające jej rozwój, punkty stanowiące jej mocne strony, potencjał rozwojowy oraz zidentyfikowane zagrożenia. Analiza SWOT została przedstawiona w tabeli poniżej:

Mocne strony	Słabe strony
---------------------	---------------------

<ul style="list-style-type: none"> § czyste, nieskażone środowisko § wysokie walory krajobrazowe, § atrakcyjność turystyczna § tereny rekreacyjne § dobra kultury § wysoka atrakcyjność zasobów przyrodniczych, turystycznych, wypoczynkowych oraz zasobów dziedzictwa kulturowego oraz wiejskiego, § wysoka aktywność społeczności lokalnej oraz jej zdolność do angażowania się w rozwój wsi oraz całej gminy, § pozyskiwanie środków pozabudżetowych 	<ul style="list-style-type: none"> § bardzo duże, długotrwałe bezrobocie § niskie wykształcenie mieszkańców, § trudna sytuacja materialna mieszkańców wsi, § słabo rozwinięta infrastruktura techniczna, § słabo rozwinięta infrastruktura turystyczna § brak dobrych połączeń komunikacyjnych z innymi miejscowościami, § niski poziom uprzemysłowienia § zły stan dóbr kultury § mała estetyka budowli
Szanse	Zagrożenia
<ul style="list-style-type: none"> § promocja gminy i informacja turystyczna, § współpraca z miastami i gminami powiatu, § alternatywne źródła finansowania, w tym środki pomocowe z UE, § rozwój bazy turystycznej, kulturalnej i sportowej § rozwój drobnej przedsiębiorczości, § rozwój turystyki, § agroturystyka - rozwój i tworzenie gospodarstw, § modernizacja i poprawa stanu dróg, § zwiększający się popyt na usługi turystyczne oparte o zasoby naturalne § urozmaicona rzeźba terenu, § czyste środowisko naturalne, 	<ul style="list-style-type: none"> § zbyt mała ilość otrzymywanych środków finansowych, § zła sytuacja rolnictwa, rozdrobnienie gospodarstw, § brak stabilności w polityce państwa – prawnej, podatkowej, rolnej, § sytuacja materialna mieszkańców § wzrost bezrobocia, § starzejące się społeczeństwo gminy, § brak warunków startu dla młodych ludzi, § migracja ludzi młodych i wykształconych z terenu sołectwa, § różnorodność klimatyczna, zmienność typów pogody, § fragmentacja krajobrazu, § wrażliwość wód na zanieczyszczenia,

§ terenu chronionego krajobrazu, rezerwaty przyrody, § różnorodność gatunków zwierząt, ptaków ryb, płazów, § pomniki przyrody, § dobra kultury,	
--	--

2. Lista zadań

Lista zadań do realizacji w bezpośredniej bądź dalszej przyszłości, pogrupowane tematycznie, oraz ułożone według kryterium ważności, rozwiązywane będą poprzez realizację konkretnych projektów inwestycyjnych. Dla każdego projektu realizowanego w latach 2004-2006 określone zostaną ramy czasowe jego realizacji, a także źródła finansowania, oczekiwane rezultaty oraz instytucje odpowiedzialne za wprowadzenie projektu w życie. Projekty długoterminowe, planowane do realizacji w latach późniejszych, zostaną opisane analogicznie na większym poziomie ogólności (dotyczy to w szczególności montażu finansowego poszczególnych projektów).

Zadania służące realizacji Planu Rozwoju Miejscowości Jamielnik zostały uszeregowane następująco:

- 1) Wyposażenie świetlicy - Zespoły Szkół Podstawowych i Gimnazjum w Jamielniku,
- 2) Przystosowanie klasy i świetlicy do pełnienia roli kuchni w ZSPiG w Jamielniku i wyposażenie,
- 3) Malowanie szkoły na zewnątrz w Jamielniku,
- 4) Zorganizowanie ścieżki edukacyjnej dla młodzieży w Jamielniku,
- 5) Remont i modernizacja świetlicy wiejskiej,
- 6) Place zabaw dla dzieci

V. Realizacja zadań i projektów

Lista zadań, zestawiona w poprzednim rozdziale, przekłada się na poszczególne działania. W poniższej tabeli zestawiono przewidywany harmonogram realizacji projektów. Tabela ta pozwoli na określenie stopnia zapotrzebowania na środki budżetowe i pozabudżetowe w poszczególnych latach.

Lp.	Nazwa zadania inwestycyjnego	2005	2006	2007	2008	2009	2010	2011	2012	2013
1	Wyposażenie świetlicy – Zespół Szkoły Podstawowej i Gimnazjum w Jamielniku									
2	Przystosowanie klasy i świetlicy do pełnienia roli kuchni w ZSPiG w Jamielniku i wyposażenie									
3	Malowanie szkoły na zewnątrz w Jamielniku									
4	Zorganizowanie ścieżki edukacyjnej dla młodzieży w Jamielniku									
7	Remont i modernizacja świetlicy wiejskiej w Jamielniku									
8	Place zabaw dla dzieci									
9	Budowa kanalizacji we wsiach Skarlin i Jamielnik									
10	Budowa i modernizacja drogi gminnej Jamielnik – Lekarty (w kierunku kościoła)									
11	Budowa i modernizacja drogi gminnej Gryżliny - Jamielnik									
12	Uzbrojenie terenów pod inwestycje we wsi Jamielnik									
13	Budowa sieci energetycznej w Jamielniku									

VI. Charakterystyka poszczególnych zadań inwestycyjnych

Poniżej w postaci tabel została przedstawiona charakterystyka inwestycji przewidzianych do realizacji w latach 2005 – 2013, z uwzględnieniem inwestycji realizowanej w ramach SPO Działanie 2.3 „Odnowa wsi oraz zachowanie i ochrona dziedzictwa kulturowego” na przełomie lat 2005-2006. Dotyczy ona identyfikacji podmiotu odpowiedzialnego za realizację projektu, harmonogramu wdrażania, skróconego opisu.

TYTUŁ PROJEKTU	Remont i modernizacja świetlicy wiejskiej w Jamielniku
PROJEKT REALIZOWANY PRZEZ	Urząd Gminy Nowe Miasto Lubawskie
CAŁKOWITY KOSZT REALIZACJI PROJEKTU	199 727,23 PLN
OPIS PROJEKTU	<ul style="list-style-type: none">- Docieplenie ścian zewnętrznych i stropu,- Wymiana okien i drzwi,- Remont dachu i posadzek,- Modernizacja instalacji elektrycznej
ŹRÓDŁA FINANSOWANIA	<ul style="list-style-type: none">• 159 781,86 PLN – środki EFOIGR,• 39 945,47 PLN – środki własne gminy
HARMONOGRAM REALIZACJI	Realizacja projektu przewidziana jest na okres obejmujący zasięgiem maj 2005 – wrzesień 2006 roku
OCZEKIWANE REZULTATY	Poprawa stanu technicznego infrastruktury społecznej

Działalność świetlic wiejskich integruje społeczność lokalną. Jej funkcjonowanie umożliwia spotkanie się mieszkańców wsi na imprezach kulturalnych, sportowych czy nawet spotkaniach organizacyjnych, na których omawiane są sprawy dotyczące danej miejscowości. Działalność świetlic ma szczególne znaczenie dla dzieci i młodzieży. Często staje się miejscem zabaw z rówieśnikami, a także, co ważniejsze, jest miejscem gdzie dzieci mogą bezpiecznie poczekać na powrót rodziców z pracy. Świetlica może mieć również znaczenie aktywizujące, może zapoczątkować realizację wielu wspólnych przedsięwzięć na rzecz poprawy warunków i jakości życia na wsi.

Obecnie stan techniczny budynku świetlicy wiejskiej i jego najbliższe otoczenie jest na tyle niezadowalające, że wymaga natychmiastowej modernizacji. Wyremontowana i zmodernizowana świetlica będzie wizytówką wsi, powstaną warunki do tego, aby organizować przeglądy teatralne, plastyczne, muzyczne, kółko internetowe, będzie możliwe wypromowanie imprez, które wzbogacą istniejącą ofertę turystyczną.

W uzasadnieniu powyższego przedsięwzięcia należy zauważyć fakt, że rozwój kulturalny, choć nie przynosi bezpośrednich korzyści materialnych, wpływa na każdą dziedzinę życia. Jest katalizatorem przemian społecznych. Inwestycja będzie miała zatem bezpośrednio przełożenie na inne dziedziny życia mieszkańców wsi.

Powyżej opisana inwestycja będzie realizowana w pierwszej kolejności. Urząd Gminy Nowe Miasto Lubawskie będzie się starał o pozyskanie środków na jej realizację z Europejskiego Funduszu Orientacja i Gwarancji w Rolnictwie w ramach działania 2.3 SPO ROL (Sektorowy Program Operacyjny Restrukturyzacja i modernizacja sektora żywnościowego i rozwój obszarów wiejskich na lata 2004-2006).

Poniższe inwestycje, natomiast Gmina Nowe Miasto Lubawskie będzie realizowała w okresie późniejszym, jednak z zachowaniem przewidzianego harmonogramu.

TYTUŁ PROJEKTU	Wyposażenie świetlicy Zespołu Szkoły Podstawowej i Gimnazjum w Jamielniku
PROJEKT REALIZOWANY PRZEZ	Urząd Gminy Nowe Miasto Lubawskie
CAŁKOWITY KOSZT REALIZACJI PROJEKTU	45 000,00 PLN
OPIS PROJEKTU	- zakup sprzętu audio-video - zakup mebli
HARMONOGRAM REALIZACJI	Realizacja projektu przewidziana jest na rok 2006
OCZEKIWANE REZULTATY	Poprawa bazy edukacyjnej

TYTUŁ PROJEKTU	Przystosowanie klasy i świetlicy do pełnienia roli kuchni w ZSPiG w Jamielniku z wyposażeniem
PROJEKT REALIZOWANY PRZEZ	Urząd Gminy Nowe Miasto Lubawskie
CAŁKOWITY KOSZT REALIZACJI PROJEKTU	280 000,00 PLN
OPIS PROJEKTU	- adaptacja pomieszczeń - zakup wyposażenia
HARMONOGRAM REALIZACJI	Realizacja projektu przewidziana jest na rok 2006
OCZEKIWANE REZULTATY	Poprawa bazy edukacyjnej i żywieniowej

TYTUŁ PROJEKTU	Malowanie szkoły na zewnątrz w Jamielniku
PROJEKT REALIZOWANY PRZEZ	Urząd Gminy Nowe Miasto Lubawskie
CAŁKOWITY KOSZT REALIZACJI PROJEKTU	20 000,00 PLN
OPIS PROJEKTU	- Położenie nowej elewacji ścian zewnętrznych budynku
HARMONOGRAM REALIZACJI	Realizacja projektu przewidziana jest na rok 2013
OCZEKIWANE REZULTATY	Zabezpieczenie ścian budynku przed wilgocią Poprawa estetyki budynku

TYTUŁ PROJEKTU	Zorganizowanie ścieżki edukacyjnej dla młodzieży w Jamielniku
PROJEKT REALIZOWANY PRZEZ	Urząd Gminy Nowe Miasto Lubawskie
CAŁKOWITY KOSZT REALIZACJI PROJEKTU	10 000,00 PLN
OPIS PROJEKTU	- Realizacja ścieżki edukacyjnej
HARMONOGRAM REALIZACJI	Realizacja projektu przewidziana jest na rok 2007
OCZEKIWANE REZULTATY	Organizacja lekcji w terenie

TYTUŁ PROJEKTU	Place zabaw dla dzieci
PROJEKT REALIZOWANY PRZEZ	Urząd Gminy Nowe Miasto Lubawskie
CAŁKOWITY KOSZT REALIZACJI PROJEKTU	40 000,00 PLN
OPIS PROJEKTU	- Zakup urządzeń do zabawy dla dzieci – zestawy sprawnościowe i zabawowe
HARMONOGRAM REALIZACJI	Realizacja projektu przewidziana jest na rok 2006
OCZEKIWANE REZULTATY	Poprawa bezpieczeństwa dzieci oraz promocja zdrowego stylu życia

TYTUŁ PROJEKTU	Budowa kanalizacji we wsi Skarlin i Jamielnik
PROJEKT REALIZOWANY PRZEZ	Urząd Gminy Nowe Miasto Lubawskie
CAŁKOWITY KOSZT REALIZACJI PROJEKTU	4 940 000,00 PLN
OPIS PROJEKTU	<ul style="list-style-type: none"> - Budowa kanalizacji grawitacyjnej <ul style="list-style-type: none"> o L= 7 770 mb, o przyłącza L= 14 160 mb, - rurociąg tłoczny <ul style="list-style-type: none"> o L= 10 300 mb - Przepompownie 5 szt.
HARMONOGRAM REALIZACJI	Realizacja projektu przewidziana jest na rok 2007-2013
OCZEKIWANE REZULTATY	Poprawa skanalizowania terenu gminy

TYTUŁ PROJEKTU	Budowa i modernizacja drogi gminnej Gryżliny - Jamielnik
PROJEKT REALIZOWANY PRZEZ	Urząd Gminy Nowe Miasto Lubawskie
CAŁKOWITY KOSZT REALIZACJI PROJEKTU	3 611 200,00 PLN
OPIS PROJEKTU	<ul style="list-style-type: none"> - Budowa drogi gminnej o Długość = 3,75 km, o Szerokość 6 m
HARMONOGRAM REALIZACJI	Realizacja projektu przewidziana jest na rok 2004-2006
OCZEKIWANE REZULTATY	Poprawa stanu dróg w gminie

TYTUŁ PROJEKTU	Budowa i modernizacja drogi gminnej Jamielnik - Lekarty
PROJEKT REALIZOWANY PRZEZ	Urząd Gminy Nowe Miasto Lubawskie
CAŁKOWITY KOSZT REALIZACJI PROJEKTU	1 464 000,00 PLN
OPIS PROJEKTU	<ul style="list-style-type: none"> - Budowa drogi gminnej o Długość = 1,5 km, o Szerokość 6 m
HARMONOGRAM REALIZACJI	Realizacja projektu przewidziana jest na rok 2007-2013
OCZEKIWANE REZULTATY	Poprawa stanu dróg w gminie

TYTUŁ PROJEKTU	Uzbrojenie terenów pod inwestycje we wsi Jamielnik
PROJEKT REALIZOWANY PRZEZ	Urząd Gminy Nowe Miasto Lubawskie
CAŁKOWITY KOSZT REALIZACJI PROJEKTU	190 000,00 PLN
OPIS PROJEKTU	- Budowa sieci wodociągowej i kanalizacyjno – deszczowej długości 1,5 km
HARMONOGRAM REALIZACJI	Realizacja projektu przewidziana jest na rok 2007-2013
OCZEKIWANE REZULTATY	Utworzenie nowych terenów pod inwestycje

TYTUŁ PROJEKTU	Budowa sieci energetycznej w Jamielniku
PROJEKT REALIZOWANY PRZEZ	Urząd Gminy Nowe Miasto Lubawskie
CAŁKOWITY KOSZT REALIZACJI PROJEKTU	100 000,00 PLN
OPIS PROJEKTU	- Trafostacja i uzbrojenie
HARMONOGRAM REALIZACJI	Realizacja projektu przewidziana jest na rok 2007-2013
OCZEKIWANE REZULTATY	Poprawa zenergetyzowania terenu gminy

SEKTOROWY PROGRAM OPERACYJNY
Działanie 2.3 – „Odnowa wsi oraz zachowanie i ochrona dziedzictwa kulturowego”

ZBIORCZE ZESTAWIENIE KOSZTÓW

REMONT I MODERNIZACJA ŚWIETLICY WIEJSKIEJ W JAMIELNIKU
dz.nr 216/2

Poziom cen : II kw.2005r.

Lp	Element	Wartość netto	Wartość brutto	Uwagi
1.0	Plan rozwoju miejscowości	3 000,00	3 660,00	
2.0	Dokumentacja techniczna	5 300,00	5 300,00	
2.1	Mapy geodezyjne	400,00	400,00	
2.2	Dokumentacja techniczna	4 900,00	4 900,00	
3.0	Remont i modernizacja	156 366,58	190 767,23	
3.1	Roboty ogólnobudowlane	149 223,66	182 052,87	
3.2	Instalacje elektryczne	7 142,92	8 714,36	
OGÓLEM		164 666,58	199 727,23	

HARMONOGRAM REALIZACJI PROJEKTU

REMONT I MODERNIZACJA ŚWIETLICY WIEJSKIEJ W JAMIELNIKU

Lp	Element	2005r.	2006r.	Razem
1.0	Plan rozwoju miejscowości	3 660,00		3 660,00
2.0	Dokumentacja techniczna	5 300,00		5 300,00
2.1	Mapy geodezyjne	400,00		400,00
2.2	Dokumentacja techniczna	4 900,00		4 900,00
3.0	Remont i modernizacja		190 767,23	190 767,23
3.1	Roboty ogólnobudowlane		182 052,87	182 052,87
3.2	Instalacje elektryczne		8 714,36	8 714,36
OGÓLEM		8 960	190 767,23	199 727,23